

**Инструкция для заявителей по оформлению заявки на получение  
договора подключения (технологического присоединения) к централизованным  
системам горячего водоснабжения**

*в рамках услуги «Единая заявка на выдачу технических условий, договоров о  
подключении (технологическом присоединении), актов о подключении  
(технологическом присоединении) объекта капитального строительства к сетям  
инженерно-технического обеспечения на территории Московской области на Портале  
государственных и муниципальных услуг Московской области»*

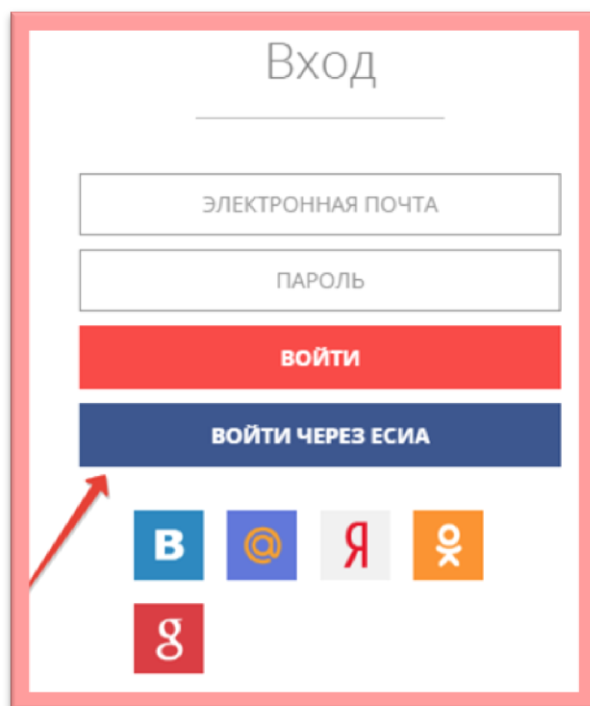
Для подачи заявки необходимо зайти на Портал государственных и муниципальных услуг Московской области по ссылке: [uslugi.mosreg.ru](http://uslugi.mosreg.ru)

Для получения Услуги необходимо войти в личный кабинет воспользовавшись подтвержденной учетной записью ЕСИА (Единая система идентификации и аутентификации), предназначенной для обеспечения доступа физических/юридических лиц к информации, содержащейся на Портале.

**ВНИМАНИЕ!**

Для получения доступа к личному кабинету на Портале Вам необходимо воспользоваться данными подтвержденной учетной записи (логин и паролем) для сайта <http://www.gosuslugi.ru> (при наличии) или получить логин и пароль в любом МФЦ Московской области (имея при себе паспорт гражданина Российской Федерации).

С инструкцией по регистрации учетной записи в ЕСИА можете ознакомиться по ссылке: <https://uslugi.mosreg.ru/#questions/info?id=11499205@cmsArticle>



**Нажимаем «войти через ЕСИА»**

Чтобы узнать какой пакет документов требуется под конкретный запрос заявителя, нажимаем на кнопку «состав документов»

## ЗЕМЛЯ И СТРОЙКА

### Выдача технических условий, договоров и актов подключения к инженерным сетям

Министерство энергетики Московской области

#### ОНЛАЙН СЕРВИС

Подайте заявление через портал, авторизовавшись с помощью подтвержденной учетной записи ЕСИА. В случае, если у Вас отсутствует возможность подачи заявления в электронной форме, Вы можете обратиться с **пакетом документов** в МФЦ Московской области и воспользоваться бесплатным доступом к РПГУ

[получить услугу](#)[состав документов](#)

Единая заявка на выдачу технических условий, договоров о подключении (технологическом присоединении), актов о подключении (технологическом присоединении) объекта капитального строительства к сетям инженерно-технического обеспечения на территории Московской области

## ПОДРОБНАЯ ИНФОРМАЦИЯ

Выберите необходимые параметры

- 1 **Цель вашего обращения** → Получение договора подключения (технологического присоединения) к сетям инженерно-технического обеспечения ▾
- 2 **Подходящий случай** Получение договора подключения (технологического присоединения) к сетям инженерно-технического обеспечения ▾
- 3 **Категория заявителя** → Физические лица ▾
- 4 **Кто подает заявления** → Заявитель ▾
- 5 **Способ обращения** РПГУ ▾

**ЗАПОЛНИТЬ ФОРМУ**

**ВОССТАНОВИТЬ ЧЕРНОВИК**

Подтверждаем **согласие** по указанным пунктам и нажимаем «Далее»

**1. СОГЛАСИЕ**

2. ПРЕДСТАВИТЕЛЬ

3. ЗАЯВИТЕЛЬ

4. ЗАЯВЛЕНИЕ

5. ДОКУМЕНТЫ

6. ПРЕДПРОСМОТР

**ТРЕБУЕТСЯ ВАШЕ СОГЛАСИЕ ПО СЛЕДУЮЩИМ ПУНКТАМ:**

- Я подтверждаю, что вся представленная информация является достоверной и точной;
- Я несу ответственность в соответствии с действующим законодательством Российской Федерации за предоставление заведомо ложных или неполных сведений;
- Я выражаю свое согласие на необходимое использование и обработку своих персональных данных, в том числе в информационных системах;
- Со сроками оказания государственной услуги ознакомлен;

☒ Я подтверждаю свое согласие со всеми вышеперечисленными пунктами

☒ Я выражаю согласие на представление моих интересов в отношениях с ресурсоснабжающими, электросетевыми и газораспределяющими организациями при получении данной Услуги государственному казенному учреждению «Агентство развития коммунальной инфраструктуры» \*

Не смогли подать заявку?  
Сообщите нам об этом:  
Телефон +7 (498) 602-30-01, адрес электронной почты [pgu.support@mosreg.ru](mailto:pgu.support@mosreg.ru)

[< Назад](#) [Далее >](#)

Сопровождение услуги на Портале осуществляет ГКУ МО «АРКИ».

Заявка и документы, поступившие на Портал, направляются ГКУ МО «АРКИ» в соответствующую ресурсоснабжающую организацию (РСО) для исполнения.

Выбираем «заявитель» или «представитель заявителя» и нажимаем «Далее»

## Получение Договора подключения (технологического присоединения)

ЗАПОЛНЕНО НА 50%

1. СОГЛАСИЕ

2. ПРЕДСТАВИТЕЛЬ

3. ЗАЯВИТЕЛЬ

4. ЗАЯВЛЕНИЕ

5. ДОКУМЕНТЫ

6. ПРЕДПРОСМОТР

являюсь ПРЕДСТАВИТЕЛЕМ  
ЗАЯВИТЕЛЯ \*

☐ Да  
☒ Нет

< Назад

Далее >

Вносим информацию о «заявителе» и нажимаем «Далее»:

ДАННЫЕ ЗАЯВИТЕЛЯ

заполнено

ТИП ЗАЯВИТЕЛЯ \*

Физическое лицо

ФАМИЛИЯ \*

Иванов

ИМЯ \*

Иван

ОТЧЕСТВО

Иванович

ДАТА РОЖДЕНИЯ \*

24.06.1969

ИНН

526317984689

СНИЛС \*

123-456-789 00

ДОКУМЕНТ УДОСТОВЕРЯЮЩИЙ ЛИЧНОСТЬ

заполнено

ДОКУМЕНТ \*

Паспорт гражданина РФ

СЕРИЯ \*

02 12

НОМЕР \*

456789

ДАТА ВЫДАЧИ \*

12.03.2019

КЕМ ВЫДАН \*

ОУФМС по г. Москва

КОНТАКТНАЯ ИНФОРМАЦИЯ

не заполнено

< Назад

Далее >

**ВНИМАНИЕ!**

Если заполнены все обязательные поля, рядом с названием подраздела высвечивается подсветка: «заполнено», если отображается «не заполнено», необходимо внимательно проверить заполнение обязательных полей.

## ВНИМАНИЕ!

Если у объекта на данный момент нет присвоенного адреса или в выпадающем списке нет нужного значения населенного пункта/улицы, то Вам необходимо внести имеющуюся информацию в поле **«АДРЕС ПРИ ОТСУТСТВИИ В КЛАДР»**. Поля «индекс», «улица» и «№ дома» перестанут быть обязательными, и Вы сможете продолжить заполнение.

The image shows a web form for address registration. Red arrows point to the following fields:

- СТРАНА \***: Dropdown menu with "Российская Федерация" selected.
- СУБЪЕКТ ФЕДЕРАЦИИ \***: Dropdown menu with "Московская обл." selected.
- РАЙОН СУБЪЕКТА ФЕДЕРАЦИИ \***: Dropdown menu with "Богородский" selected. Below it is a text explanation: "Выбирается из выпадающего списка. Выбранный ранее субъект ограничивает список районов. При вводе первых букв из названия и нажатия на клавиатуре Ввод (Enter) открывается выпадающий список значений, начинающихся с введенных символов. Обязательное для заполнения."
- НАСЕЛЕННЫЙ ПУНКТ**: Dropdown menu with "Ничего не выбрано" selected. Below it is a text explanation: "Выбранный ранее район ограничивает список населенных пунктов. При вводе первых букв из названия и нажатия на клавиатуре Ввод (Enter) открывается выпадающий список значений, начинающихся с введенных символов. Обязательное для заполнения."
- ИНДЕКС**: Text input field with "xxxxxx" placeholder.
- УЛИЦА**: Dropdown menu with "Ничего не выбрано" selected. Below it is a text prompt: "Введите название улицы".
- НОМЕР ДОМА**: Text input field.
- СТРОЕНИЕ**: Text input field.
- КОРПУС ДОМА**: Text input field.
- НОМЕР КВАРТИРЫ**: Text input field.
- АДРЕС ПРИ ОТСУТСТВИИ В КЛАДР**: Text input field with "Богородский р-н, кл Маяковского 21 д 5" entered.

At the bottom of the form are two buttons: "Сохранить" (Save) and "Отмена" (Cancel).

Заполняем поля по земельному участку и подключаемому объекту заявителя и выбираем вид сетей инженерно-технического обеспечения, к которым планируется подключение:

## Получение Договора подключения (технологического присоединения)

ЗАПОЛНЕНО НА 86%

1. СОГЛАСИЕ

2. ПРЕДСТАВИТЕЛЬ

3. ЗАЯВИТЕЛЬ

4. ЗАЯВЛЕНИЕ

5. ДОКУМЕНТЫ

6. ПРЕДПРОСМОТР

ОБЩИЕ СВЕДЕНИЯ О ПОДКЛЮЧАЕМОМ ОБЪЕКТЕ

Виды сетей инженерно-технического обеспечения \*

☐ сети газораспределения

☐ системы теплоснабжения

☒ централизованные системы горячего водоснабжения

☐ централизованные системы холодного водоснабжения и (или) водоотведения

☐ электрические сети

НАИМЕНОВАНИЕ ПОДКЛЮЧАЕМОГО ОБЪЕКТА \*

Административно-офисное здание

НАЗНАЧЕНИЕ ПОДКЛЮЧАЕМОГО ОБЪЕКТА \*

Административно-деловые объекты

СОСТОЯНИЕ ОБЪЕКТА КАПИТАЛЬНОГО СТРОИТЕЛЬСТВА \*

Строящийся

СРОКИ СТРОИТЕЛЬСТВА (РЕКОНСТРУКЦИИ) ПОДКЛЮЧАЕМОГО ОБЪЕКТА КАПИТАЛЬНОГО СТРОИТЕЛЬСТВА \*

21.02.2020

ДАТА ВВОДА В ЭКСПЛУАТАЦИЮ ПОДКЛЮЧАЕМОГО ОБЪЕКТА КАПИТАЛЬНОГО СТРОИТЕЛЬСТВА \*

28.03.2020

АДРЕС ПОДКЛЮЧАЕМОГО ОБЪЕКТА КАПИТАЛЬНОГО СТРОИТЕЛЬСТВА \*

Российская Федерация  
Московская обл. Дмитровский,  
Адрес объекта капитального строительства

При отсутствии присвоенного в установленном порядке адреса укажите местоположение подключаемого объекта (например, субъект Российской Федерации, муниципальное образование, населенный пункт)



При выборе вида сетей открываются соответствующие поля, которые необходимо заполнить:

#### ИНФОРМАЦИЯ О ЗЕМЕЛЬНОМ УЧАСТКЕ ЗАЯВИТЕЛЯ

ЗАПОЛНЮ

АДРЕС ЗЕМЕЛЬНОГО УЧАСТКА  
ЗАЯВИТЕЛЯ \*

Российская Федерация Московская обл.  
Егорьевский, Адрес земельного участка

ПРАВА НА ЗЕМЕЛЬНЫЙ УЧАСТОК  
ЗАЯВИТЕЛЯ \*

земельный участок находится в  
собственности у заявителя

ТИП НОМЕРА \*

Кадастровый номер

КАДАСТРОВЫЙ НОМЕР ЗЕМЕЛЬНОГО  
УЧАСТКА ЗАЯВИТЕЛЯ \*

12:34:5678987:65

ПРАВА ЗАЯВИТЕЛЯ НА ЗЕМЕЛЬНЫЙ  
УЧАСТОК В ЕДИНОМ  
ГОСУДАРСТВЕННОМ РЕЕСТРЕ  
НЕДВИЖИМОСТИ \*

зарегистрированы

#### ГОРЯЧЕЕ ВОДОСНАБЖЕНИЕ

ЗАПОЛНЮ

СВЕДЕНИЯ О ВИДЕ ПОДКЛЮЧЕНИЯ К  
ЦЕНТРАЛИЗОВАННЫМ СИСТЕМАМ  
ГОРЯЧЕГО ВОДОСНАБЖЕНИЯ \*

подключение (присоединение) к  
централизованным системам  
горячего водоснабжения  
создаваемого или созданного  
объекта, не подключенного (не  
присоединенного) к  
централизованным системам  
горячего водоснабжения

МАКСИМАЛЬНЫЕ И МИНИМАЛЬНЫЕ ЧАСОВЫЕ И (ИЛИ) СЕКУНДНЫЕ РАСХОДЫ  
ГОРЯЧЕЙ ВОДЫ ДЛЯ ОБЪЕКТА \*

№	Время подачи горячей воды	Мак (м3/час)	Min (м3/ час)
1	Время суток, дни недели, время года	2	1

Добавить

Редактировать

Удалить

РЕЖИМ ПОДАЧИ ГОРЯЧЕЙ ВОДЫ: ГАРАНТИРОВАННЫЙ ОБЪЕМ ПОДАЧИ ГОРЯЧЕЙ  
ВОДЫ В ГОД С РАЗБИВКОЙ ПО МЕСЯЦАМ \*

№	Годовой объем (м3)	Январь (м3)	Февраль (м3)	Март (м3)	Апрель (м3)	Май (м3)	Июнь (м3)	Июль (м3)	Август (м3)	Сентябрь (м3)	Октябрь (м3)	Ноябрь (м3)	Декабрь (м3)
1	12	1	1	1	1	1	1	1	1	1	1	1	1

Добавить

Редактировать

Удалить

#### ВНИМАНИЕ!

Если в установленном порядке объекту недвижимого имущества не присвоен кадастровый номер, то идентификация объекта недвижимого имущества в Едином государственном реестре недвижимости (ЕГРН) осуществляется по условному номеру.

ДОПУСТИМЫЕ ОТКЛОНЕНИЯ  
ПОКАЗАТЕЛЕЙ КАЧЕСТВА ВОДЫ В  
ТОЧКАХ ПОДКЛЮЧЕНИЯ \*

1

ГАРАНТИРОВАННЫЙ УРОВЕНЬ  
ДАВЛЕНИЯ ГОРЯЧЕЙ ВОДЫ В СИСТЕМЕ  
ГОРЯЧЕГО ВОДОСНАБЖЕНИЯ В ТОЧКЕ,  
ПОДКЛЮЧЕНИЯ, КГС/СМ2 \*

1

РАСПОЛОЖЕНИЕ СРЕДСТВ ИЗМЕРЕНИЙ И ПРИБОРОВ УЧЕТА ГОРЯЧЕЙ ВОДЫ \*

№	Приборы учета	Место расположения приборов учета	Требования к надежности горячего водоснабжения подключаемого объекта
1	ПРИБОРЫ УЧЕТА	МЕСТО РАСПОЛОЖЕНИЯ ПРИБОРОВ УЧЕТА	Допустимые перерывы в подаче горячей воды по продолжительности, периодам, годам и др.

Добавить

Редактировать

Удалить

НАЛИЧИЕ И ВОЗМОЖНОСТЬ ИСПОЛЬЗОВАНИЯ СОБСТВЕННОЙ  
НЕЦЕНТРАЛИЗОВАННОЙ СИСТЕМЫ ГОРЯЧЕГО ВОДОСНАБЖЕНИЯ \*

№	Наименование системы	Мощность (Гкал/час)	Режим работы
1	НАИМЕНОВАНИЕ СИСТЕМЫ	1	РЕЖИМ РАБОТЫ

Добавить

Редактировать

Удалить

< Назад

Далее >

После заполнения всех полей переходим на вкладку прикрепления **документов**:

## Получение Договора подключения (технологического присоединения)

ЗАПОЛНЕНО НА 100%

1. СОГЛАСИЕ

2. ПРЕДСТАВИТЕЛЬ

3. ЗАЯВИТЕЛЬ

4. ЗАЯВЛЕНИЕ

5. ДОКУМЕНТЫ

6. ПРЕДПРОСМОТР

В случае необходимости вы можете [скачать](#) заполненное заявление.

**ВНИМАНИЕ!**  
Рекомендуем перед заполнением ознакомиться с [инструкцией для заявителей](#).  
Скан-образы прилагаемых документов необходимо делать с оригиналов документов. Все страницы каждого документа должны быть отсканированы единым файлом документа или заархивированы после сканирования в один файл.

ДОКУМЕНТ, УДОСТОВЕРЯЮЩИЙ ЛИЧНОСТЬ ЗАЯВИТЕЛЯ \*

Добавить файл

ПРАВООУСТАНОВЛИВАЮЩИЕ ДОКУМЕНТЫ НА ПОДКЛЮЧАЕМЫЙ ОБЪЕКТ КАПИТАЛЬНОГО СТРОИТЕЛЬСТВА И/ИЛИ ЗЕМЕЛЬНЫЙ УЧАСТОК \*

Добавить файл

При подаче заявки необходимо приложить правоустанавливающие документы:  
1) для сетей газораспределения и электрических сетей на объект капитального строительства (при наличии) и/или земельный участок;  
2) для систем горячего водоснабжения на объект капитального строительства (при наличии) и земельный участок;  
3) для систем теплоснабжения на объект капитального строительства или земельный участок

СИТУАЦИОННЫЙ ПЛАН РАСПОЛОЖЕНИЯ ПОДКЛЮЧАЕМОГО ОБЪЕКТА КАПИТАЛЬНОГО СТРОИТЕЛЬСТВА И ГРАНИЦ ЗЕМЕЛЬНОГО УЧАСТКА ЗАЯВИТЕЛЯ \*

Добавить файл

ТОПОГРАФИЧЕСКАЯ КАРТА ЗЕМЕЛЬНОГО УЧАСТКА ЗАЯВИТЕЛЯ В МАСШТАБЕ

Добавить файл

В масштабе 1:500 (для квартальной застройки 1:2000) с указанием всех наземных и подземных коммуникаций, сооружений и проектируемого объекта  
Документ не требуется для физического лица, которое подключает объект индивидуального жилищного строительства к системам теплоснабжения и сетям газораспределения

< Назад

Далее >

### ВНИМАНИЕ!

Если необходимо прикрепить несколько файлов с документами в одно поле, предварительно их необходимо заархивировать и прикрепить архив.

Далее полностью проверяете заполненную электронную форму заявки и, в случае ее правильного заполнения, отправляете заявку, нажав на кнопку **ОТПРАВИТЬ**:

## Получение Договора подключения (технологического присоединения)

ЗАПОЛНЕНО НА 100%

1. СОГЛАСИЕ

2. ПРЕДСТАВИТЕЛЬ

3. ЗАЯВИТЕЛЬ

4. ЗАЯВЛЕНИЕ

5. ДОКУМЕНТЫ

6. ПРЕДПРОСМОТР

ДАННЫЕ ЗАЯВИТЕЛЯ

ДОКУМЕНТ, УДОСТОВЕРЯЮЩИЙ ЛИЧНОСТЬ

КОНТАКТНАЯ ИНФОРМАЦИЯ

ОБЩИЕ СВЕДЕНИЯ О ПОДКЛЮЧАЕМОМ ОБЪЕКТЕ

ИНФОРМАЦИЯ О ЗЕМЕЛЬНОМ УЧАСТКЕ ЗАЯВИТЕЛЯ

ГОРЯЧЕЕ ВОДОСНАБЖЕНИЕ

ДОКУМЕНТ, УДОСТОВЕРЯЮЩИЙ ЛИЧНОСТЬ ЗАЯВИТЕЛЯ

ПРАВООУСТАНОВЛИВАЮЩИЕ ДОКУМЕНТЫ НА ПОДКЛЮЧАЕМЫЙ ОБЪЕКТ КАПИТАЛЬНОГО СТРОИТЕЛЬСТВА И/ИЛИ ЗЕМЕЛЬНЫЙ УЧАСТОК

СИТУАЦИОННЫЙ ПЛАН РАСПОЛОЖЕНИЯ ПОДКЛЮЧАЕМОГО ОБЪЕКТА КАПИТАЛЬНОГО СТРОИТЕЛЬСТВА И ГРАНИЦ ЗЕМЕЛЬНОГО УЧАСТКА ЗАЯВИТЕЛЯ

ТОПОГРАФИЧЕСКАЯ КАРТА ЗЕМЕЛЬНОГО УЧАСТКА ЗАЯВИТЕЛЯ В МАСШТАБЕ

ДАТА ЗАПОЛНЕНИЯ

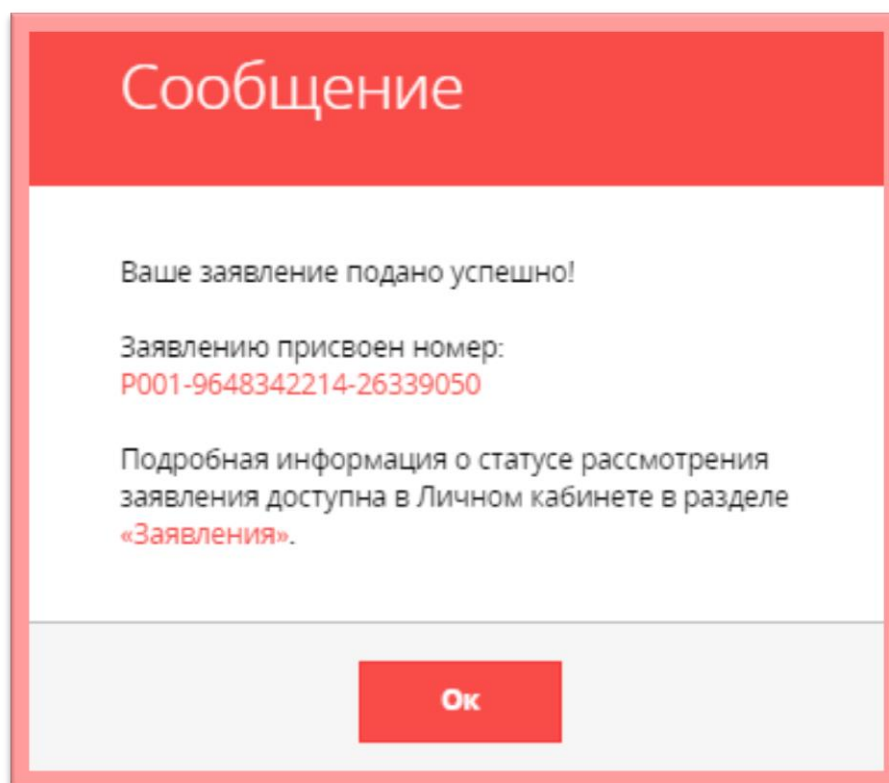
28.05.2021

< Назад

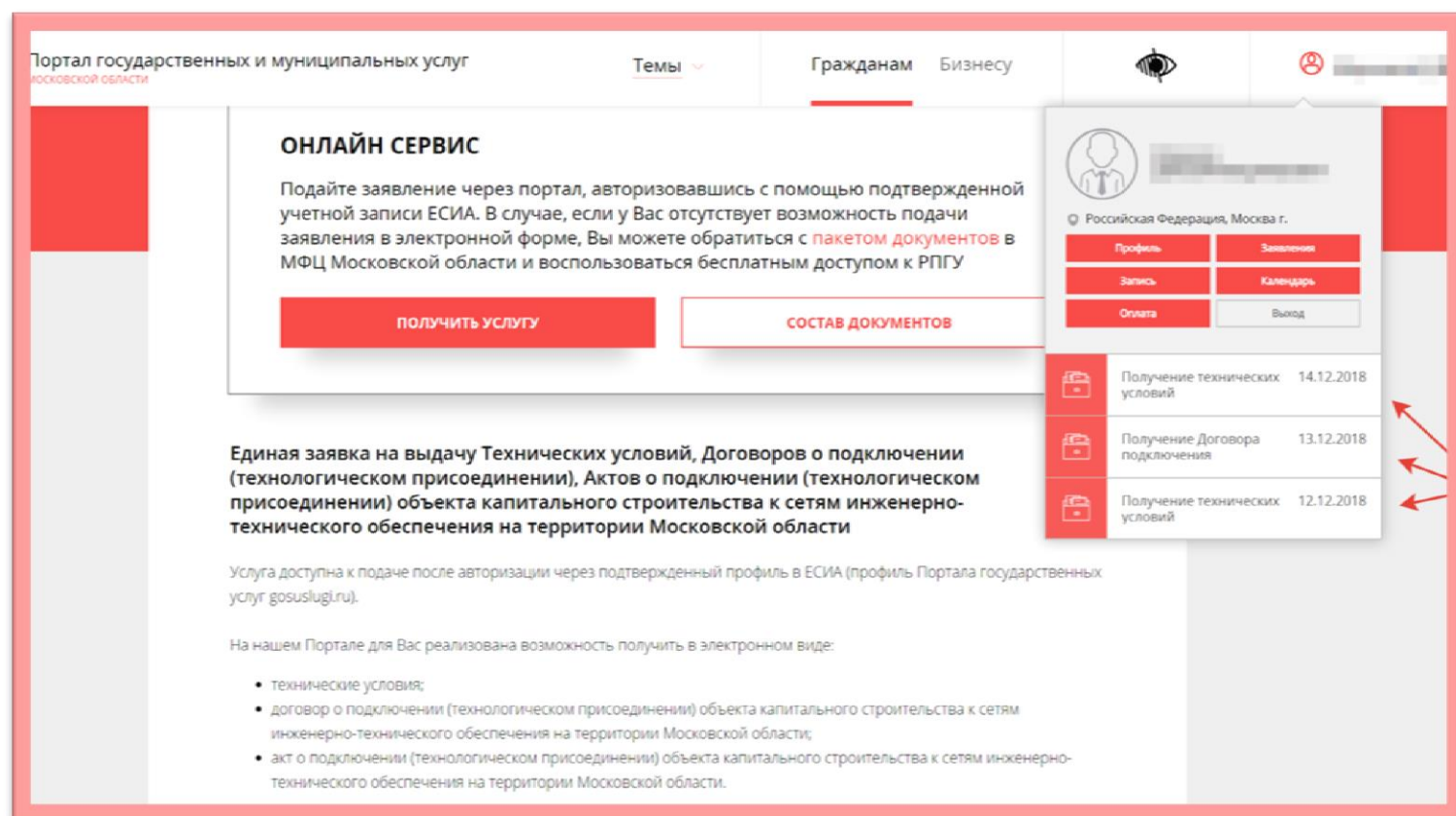
Отправить >

Если же в процессе предварительного просмотра заявки обнаружена неточность внесенных данных, кнопкой **НАЗАД** можно вернуться на нужный шаг и скорректировать введенную информацию.

Далее появляется информационное сообщение об успешной подаче заявки.



В личном кабинете можно отследить все этапы рассмотрения заявки:



После рассмотрения заявки ведомством, в личном кабинете Заявителя отображаются **все статусы** и результат оказания Услуги:

P001-  


ПОЛУЧЕНИЕ ДОГОВОРА  
ПОДКЛЮЧЕНИЯ  
(ТЕХНОЛОГИЧЕСКОГО  
ПРИСОЕДИНЕНИЯ)

25.06.2019  
10:49

Документ  
требуется  
подписания  
электронной  
подписью

СВЕРНУТЬ ИНФОРМАЦИЮ ↑

Услуга будет оказана не позднее 22.07.2019

ПРОЦЕСС ОКАЗАНИЯ УСЛУГИ:

1

Отправлено в  
ведомство

25.06.2019  
10:49

2

Принято ведомством

25.06.2019  
11:01

Комментарий:  
Принято ведомством ВИС

3

Обработано и  
предварительно  
рассмотрено  
ведомством

25.06.2019  
11:11

Комментарий:  
Обработана и предварительно рассмотрена (отправлено в РСО)

4

Принято  
положительное  
решение

25.06.2019  
11:11

Комментарий:  
Услуга исполнена

5

Документ требует  
подписания  
электронной  
подписью

25.06.2019  
11:11

Комментарий:  
Документ требует подписания электронной подписью

СКАЧАТЬ ПРИЛОЖЕННЫЕ ФАЙЛЫ

ПРОСМОТРЕТЬ СОДЕРЖИМОЕ

ПОДПИСАТЬ ДОКУМЕНТЫ

ОТКАЗАТЬСЯ ПОДПИСЫВАТЬ ДОКУМЕНТЫ

Результат оказания услуги (оферта договора) будет загружен в личный кабинет Заявителя на Портале. Заявитель нажимает **«скачать приложенные файлы»** – результат предоставления Услуги скачивается архивом.

Далее Заявителю необходимо подписать договор одним из способов:

- ✓ в случае наличия электронной подписи - подписать договор в Вашем личном кабинете на Портале. С порядком получения усиленной квалифицированной электронной подписи (ЭЦП) можете ознакомиться по ссылке: <https://uslugi.mosreg.ru/#news?id=11538066@egNews>
- ✓ в случае отсутствия электронной подписи - договор нужно скачать, распечатать и подписать в соответствующей РСО, выдавшей договор (реквизиты, адрес РСО будут указаны в договоре).



**ОБРАЗЦЫ ПРИКЛАДЫВАЕМЫХ ДОКУМЕНТОВ:**

**ДОКУМЕНТ, УДОСТОВЕРЯЮЩИЙ ЛИЧНОСТЬ ЗАЯВИТЕЛЯ**

РОССИЙСКАЯ ФЕДЕРАЦИЯ	
Паспорт выдан	ОТДЕЛОМ ВНУТРЕННИХ ДЕЛ
	ОКТЯБРЬСКОГО ОКРУГА
	ГОРОДА АРХАНГЕЛЬСКА
Дата выдачи	17.12.2004
Код подразделения	292-000
Подпись	Личный код
Личная подпись	
ИМЯРЕК	
Имя	ЕВГЕНИЙ
Отчество	АЛЕКСАНДРОВИЧ
Пол	МУЖ.
Дата рождения	12.09.1682
Место рождения	ГОР. АРХАНГЕЛЬСК



# ДОКУМЕНТ, ПОДТВЕРЖДАЮЩИЙ ПРАВА НА ЗЕМЕЛЬНЫЙ УЧАСТОК ЗАЯВИТЕЛЯ

## Выписка из Единого государственного реестра недвижимости о переходе прав на объект недвижимости

ФЕДЕРАЛЬНАЯ СЛУЖБА ГОСУДАРСТВЕННОЙ РЕГИСТРАЦИИ, КАДАСТРА И КАРТОГРАФИИ

ФГИС ЕГРН

Дата 01.12.2017

№ 99/2017/00000000

На основании запроса от 01.12.2017 г., поступившего на рассмотрение 01.12.2017 г., сообщаем, что в Единый государственный реестр недвижимости внесены записи о государственной регистрации перехода прав на:

1. Вид объекта недвижимости:	Здание
Кадастровый номер:	50:20:00000000:0000
Адрес:	Московская область, р-н Одинцовский, д Жуковка, д 00
2. Зарегистрировано:	
2.1 правообладатель:	Иванов Иван Иванович
вид зарегистрированного права; доля в праве:	Собственность
дата государственной регистрации права:	16.04.2007
номер государственной регистрации права:	50-50-20/025/2007-000
дата, номер и основание государственной регистрации перехода (прекращения) права:	05.09.2017, рег.№ 50:20:00000000:0000-50/020/2017-1 Договор дарения
2.2 правообладатель:	Петров Петр Петрович
вид зарегистрированного права; доля в праве:	Собственность
дата государственной регистрации права:	05.09.2017
номер государственной регистрации права:	50:20:00000000:0000-50/020/2017-2
дата, номер и основание государственной регистрации перехода (прекращения) права:	
3. Получатель выписки:	Сидоров Иван Петрович

Использование сведений, содержащихся в настоящей выписке, способами или в форме, которые наносят ущерб правам и законным интересам правообладателей, влечет ответственность, предусмотренную законодательством Российской Федерации.

Государственный регистратор  
(подпись, расшифровка)

(подпись, М.П.)

ФГИС ЕГРН  
(подпись, расшифровка)

\* количество информации и разделов выписки по Вашему объекту будет зависеть от имеющейся информации в базе Росреестра.

# СИТУАЦИОННЫЙ ПЛАН РАСПОЛОЖЕНИЯ ПОДКЛЮЧАЕМОГО ОБЪЕКТА КАПИТАЛЬНОГО СТРОИТЕЛЬСТВА И ГРАНИЦ ЗЕМЕЛЬНОГО УЧАСТКА ЗАЯВИТЕЛЯ

<b>СИТУАЦИОННЫЙ ПЛАН М 1:2000</b>		Приложение к _____
Наименование объекта: <u>Административное здание</u>		от _____ 201__ г.
Адрес объекта: <u>улица Авиаторов, д 2а</u>		№ _____
Округ: <u>ЗАО</u> Район: <u>СОЛНЦЕВО</u>		№ створы: 7-03-07
Заявитель: <u>ООО "ЭрЭсАй Групп"</u>		ЦИО ГлавАПУ № 002-128-13
Цель подготовки ситуплана: _____		

**Сведения об участке:**

- площадь участка: 0.09 (га), в литерах: А-Б-В-Г-Д-Е

- основание для нанесения границ участка: \_\_\_\_\_

**Условные обозначения:**

	- рассматриваемый объект;		- водное устройство
	- граница участка;		- ТП
	- объекты, не учтенные в ИАИС ОГД.		

**Сведения о проведении обследования участка (объекта недвижимости):**

- дата проведения: \_\_\_\_\_

- "не проводилось"

- сведения о фактическом использовании (состоянии) участка: \_\_\_\_\_

Начальник ТППМ ЗАО АЭРОПРОМ Машинская Л.В.  
(структурного подразделения ГУП ГлавАПУ)

(Ф.И.О.) \_\_\_\_\_

" 30 " 12 2013 г. М.П. \_\_\_\_\_

**Согласовано:**

**Примечание:**

1. Ситуационный план изготовлен на основании материалов ИВИС ОГД (Интегрированной автоматизированной информационной системы обеспечения градостроительной деятельности) города Москвы;

2. Ситуационный план не дает права на проведение строительных работ, использование территории и ведения на ней хозяйственной деятельности;

3. Нанесение неучтенных в ИАИС ОГД объектов осуществляется по данным визуального наблюдения в случаях проведения обследования участка. Изготовление обновленной картографической основы осуществляется в установленном порядке.



## ТОПОГРАФИЧЕСКАЯ КАРТА ЗЕМЕЛЬНОГО УЧАСТКА ЗАЯВИТЕЛЯ

